











*** 289/13 - CARTAS NÁUTICAS DO INSTITUTO HIDROGRÁFICO –
CN 24202 (INT 1814) e CN 24P02 – Correções**

Na CN 24202 (INT 1814) e CN 24P02, proceder às seguintes correções (WGS 84):

Corrigir	 Molhe S Fl.G.3s17m9M	para	 Molhe S Fl.G.3s16m9M	40°38,53'N / 008°45,48'W.
	 Penedo da Saudade Fl(2)15s55m30M (AM.)	para	 Penedo da Saudade Fl(2)15s52m30M (AM.)	39°45,84'N / 009°01,86'W.
	 Nazaré Oc.3s50m14M Siren(1)35s	para	 Nazaré Oc.3s46m14M Siren(1)35s	39°36,27'N / 009°05,12'W.
	 Molhe Norte LFl.R.5s15m9,5M	para	 Molhe Norte LFl.R.5s10m9,5M	39°35,45'N / 009°04,59'W.
	 Molhe Sul LFl.G.5s15m8M	para	 Molhe Sul LFl.G.5s10m8M	39°35,39'N / 009°04,66'W.

CN afetadas – 24202 (INT 1814) [381/11;213/13], 24P02 [382/11;213/13]
CEN afetada – PT324202 [313/12;213/13]
Origem – Instituto Hidrográfico